



Rhône-Alpes, Savoie
Presle
La Combe

Forges Meyrieux dites forges de Calvin actuellement vestiges

Références du dossier

Numéro de dossier : IA73003453

Date de l'enquête initiale : 2014

Date(s) de rédaction : 2014

Cadre de l'étude : enquête thématique départementale Patrimoine hydraulique des Pays de Savoie

Degré d'étude : recensé

Désignation

Dénomination : forge

Compléments de localisation

Milieu d'implantation : isolé

Réseau hydrographique : Torrent du Joudron ; bassin-versant Isère inférieure-Val Gelon

Références cadastrales : 2014, A, 299

Historique

Deux bâtiments apparaissent sur la mappe sarde de 1728. Sur le premier cadastre français de 1892, le site est mentionné sous le nom "Forges de Calvin" (Section A, feuille 1, parcelle 349). A cette date il s'agit de forges appartenant à Picotin Antoine Meyrieux. Un plan de 1897 nous informe que le site est en ruine à cette date (FR.AD073,81S57). Dans les dernières années du XIXe siècle, les droits de rive de la chute Meyrieux sont achetés par la Société des Cartonneries de la Rochette pour les besoins de l'usine (IA73003546). Un bâtiment est visible sur le cadastre rénové de 1988 à l'emplacement des forges Meyrieux. Actuellement, le site est à l'état de vestiges.

Période(s) principale(s) : 2e quart 18e siècle ()

Dates : 1728 (daté par source)

Description

Le site est implanté en rive droite du Joudron, en aval du moulin Mugnier (IA73003452) et en amont du martinet Pralet (commune de la Rochette, IA73003544). Actuellement il est à l'état de vestiges.

Éléments descriptifs

Couvrements :

Type(s) de couverture :

Escaliers :

Énergies : énergie hydraulique : produite sur place

Typologies et état de conservation

État de conservation : vestiges

Statut, intérêt et protection

Le site faisait partie d'un ensemble d'artifices hydraulique appelé les "Forges de Calvin" (IA73003450, IA73003451).

Protections :

Statut de la propriété : propriété privée

Références documentaires

Documents d'archive

- **FR.AD073, C3685, 1732.**
FR.AD073, C3685, Cadastre de 1728, Presle, 254, Vue 10, 1732.
AD Savoie : C3685
- **FR.AD073, 47SPC3, 1861-1874.**
FR.AD073 sous-série 47SPC3, Presles, moulin Caillet (Joudron 1861-1862) ; usine de la mine du Bocard (Langlois et Compagnie, ruisseau de Grande Lance, 1861-1862) ; usine de pâte à papier Henri et Manificat (intéresse aussi Arvillard et La Rochette) (Joudron, 1872-1874).
AD Savoie : 47SPC3
- **FR.AD073, 81S55, 1862-1873.**
FR.AD073 sous-série 81S55, Service hydraulique, Presles, Usines : mines de P. Langlois, as. Joudron (1861), moulin Caillet (1862), scierie Gervason (1870-1873).
AD Savoie : 81S55
- **FR.AD073, 81S57, 1870-1899.**
FR.AD073 sous-série 81S57, Service hydraulique. La Rochette : scierie Quézel (1870), usine Picollet-Rey (1870), usine Henry et Manificat (papier, Joudron, 1873), usine Quézel Jh. (Gelon, 1873), usine Andrivet (1873), usine Picollet et Bernard (Joudron, 1874), usine Dijoud (Gelon, 1874), Bernard (1875), usine de la Seytaz (Rey et Pallavicini, Gelon, 1879), usine Rey (Gelon, 1886), Bressand (Gelon, 1888), cartonneries Franck (Joudron, 1897-1899).
AD Savoie : 81S57
- **FR.AD073, 3P 7204, 1892.**
FR.AD073, 3P 7204, Premier cadastre français, Presle, Section A, feuille 1, 1892.
AD Savoie : 3P 7204
- **FR.AD073, 3P 7205, 1935/1988.**
FR.AD073, 3P 7205, Mise à jour en 1988 du cadastre rénové, Presle, Section A, feuille 1, 1935/1988.
AD Savoie : 3P 7205

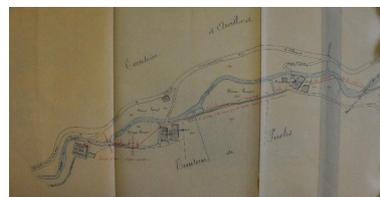
Illustrations



Cadastral de 1728, Presle, 1732
254, Vue 10 (FR.AD073, C3685).
Autr. Clara Bérelle
IVR82_20147302892NUCA



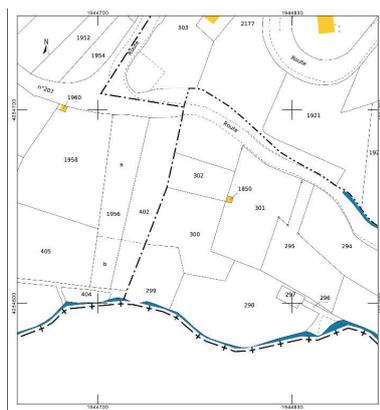
Premier cadastre français,
Presle, 1892, Section A, feuille
1 (FR.AD073, 3P 7204).
Autr. Clara Bérelle
IVR82_20147302893NUCA



Plan du site, 1897
(FR.AD073, 81S57).
Autr. Clara Bérelle
IVR82_20147303858NUCA



Cadastre rénové, Presle,
1935/1988, Section A, feuille
1 (FR.AD073, 3P 7205).
Autr. Clara Bérelle
IVR82_20147302894NUCA



Cadastre actuel, 2014.
Autr. Clara Bérelle
IVR82_20147302895NUCA

Dossiers liés

Dossiers de synthèse :

Patrimoine hydraulique de la Savoie : présentation de l'étude départementale (IA00141274) Rhône-Alpes, Savoie, Savoie

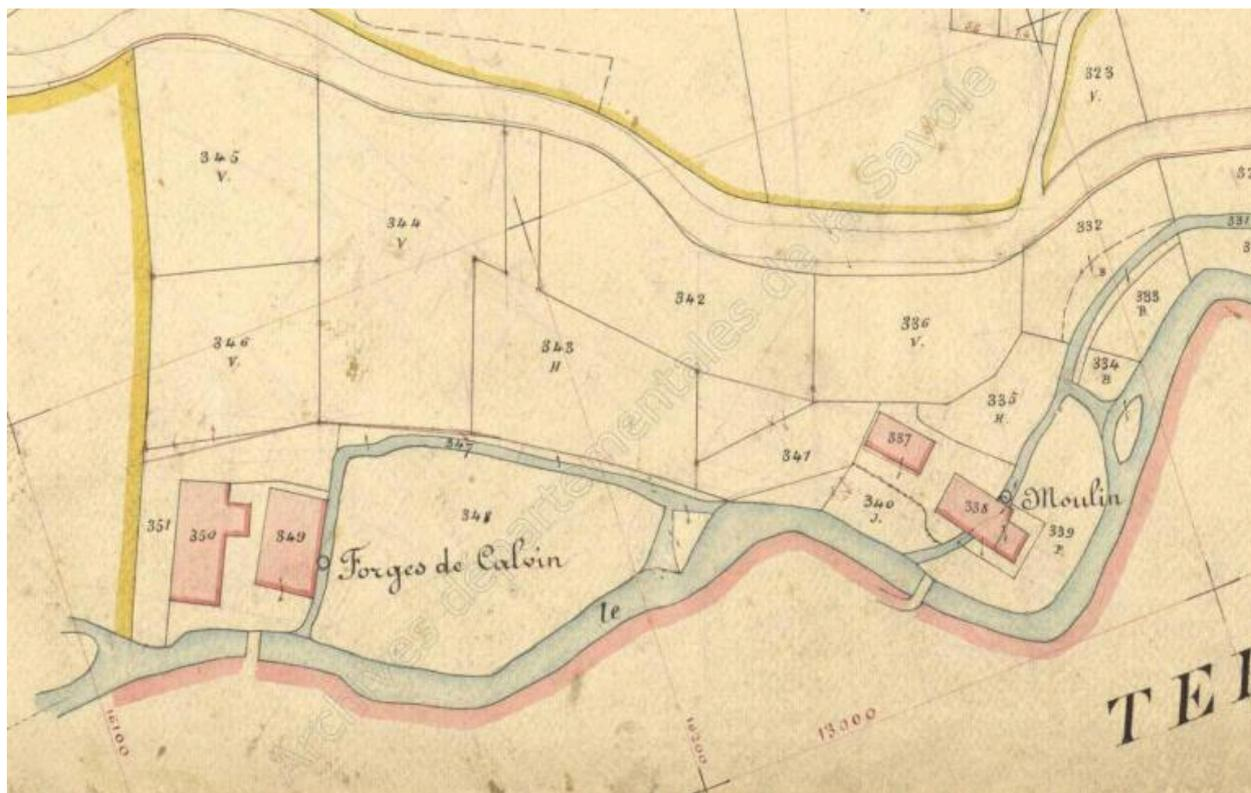
Oeuvre(s) contenue(s) :

Oeuvre(s) en rapport :

Paysage du bassin-versant de l'Isère inférieure et du Val Gelon (IA73003401) Aiton, Albertville, Allondaz, Arbin, Arvillard, Betton-Bettonet, Bonvillard, Bourget-en-Huile, Bourgneuf, Chamousset, Chamoux-sur-Gelon, Champ-Laurent, Châteauneuf, Chignin, Cléry, Coise-Saint-Jean-Pied-Gauthier, Cruet, Détrier, Étable, Francin, Fréterive, Frontenex, Gilly-sur-Isère, Grésy-sur-Isère, Grignon, Hauteville, La Chapelle-Blanche, La Chavanne, La Croix-de-la-Rochette, La Rochette, La Table, La Trinité, Laissaud, Le Pontet, Le Verneil, Les Marches, Les Mollettes, Mercury, Montaille, Montendry, Monthion, Montmélian, Myans, Notre-Dame-des-Millières, Pallud, Planaise, Plancherine, Presle, Rotherens, Sainte-Hélène-du-Lac, Sainte-Hélène-sur-Isère, Saint-Jean-de-la-Porte, Saint-Jeoire-Prieuré, Saint-Pierre-d'Albigny, Saint-Pierre-de-Soucy, Saint-Vital, Tournon, Verrens-Arvey, Villard-d'Héry, Villard-Léger, Villard-Sallet, Villaroux.

Auteur(s) du dossier : Clara Bérelle

Copyright(s) : © Région Rhône-Alpes, Inventaire général du patrimoine culturel ; © Assemblée des Pays de Savoie



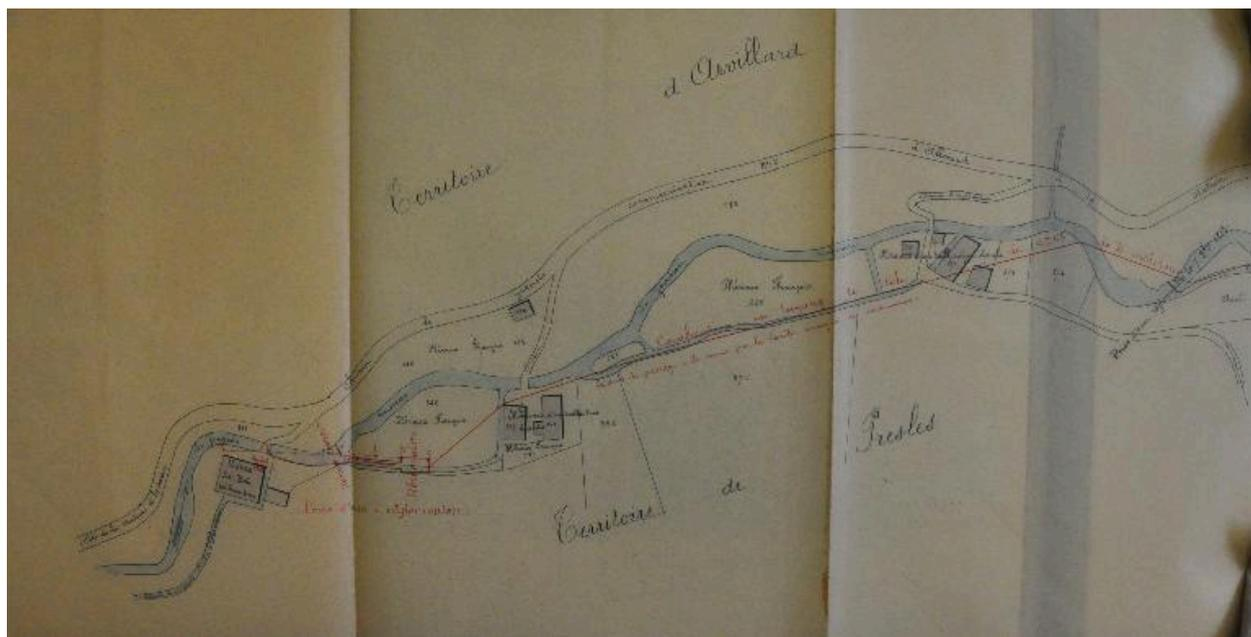
Premier cadastre français, Presle, 1892, Section A, feuille 1 (FR.AD073, 3P 7204).

IVR82_20147302893NUCA

Auteur du document reproduit : Clara Bérelle

© Région Rhône-Alpes, Inventaire général du patrimoine culturel ; © Assemblée des Pays de Savoie ; © Archives départementales de la Savoie

reproduction soumise à autorisation du titulaire des droits d'exploitation



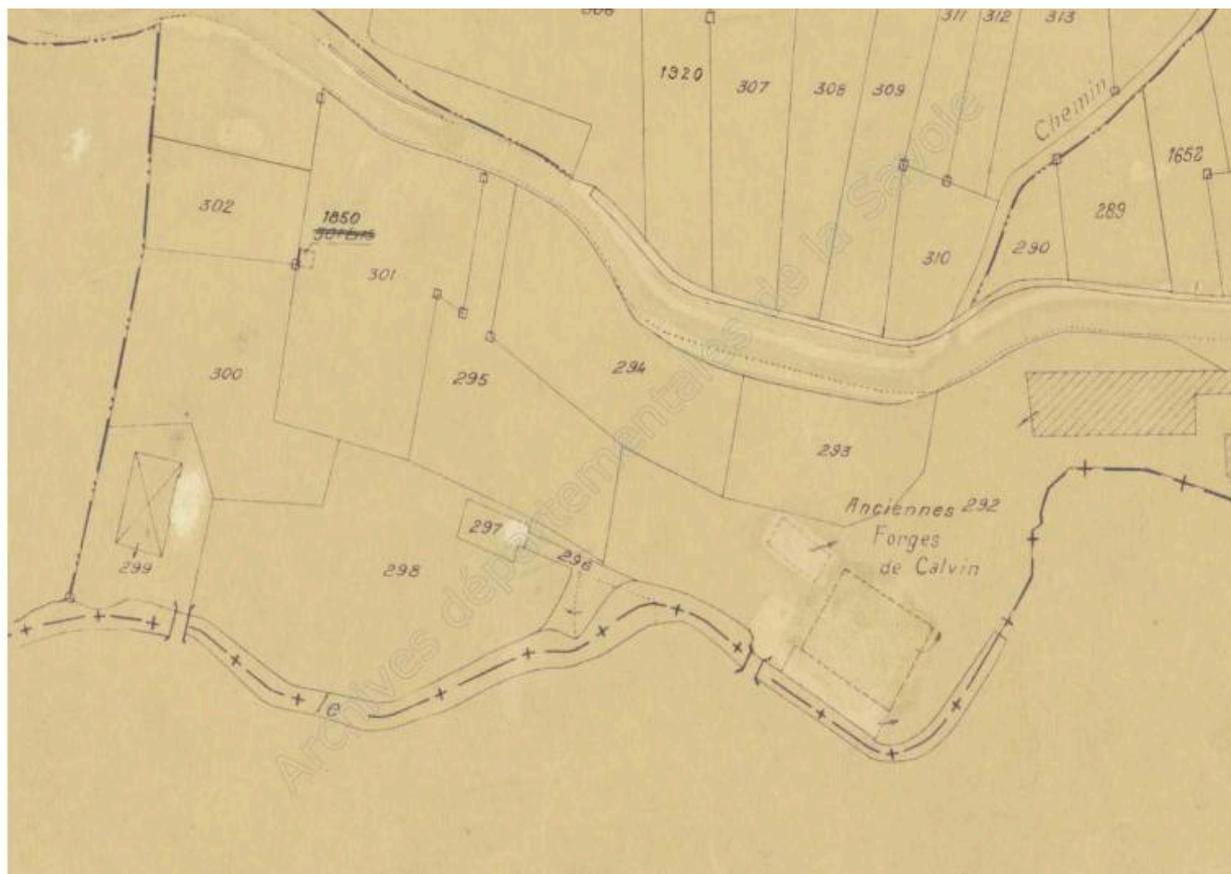
Plan du site, 1897 (FR.AD073, 81S57).

IVR82_20147303858NUCA

Auteur du document reproduit : Clara Bérelle

© Région Rhône-Alpes, Inventaire général du patrimoine culturel ; © Assemblée des Pays de Savoie ; © Archives départementales de la Savoie

reproduction soumise à autorisation du titulaire des droits d'exploitation



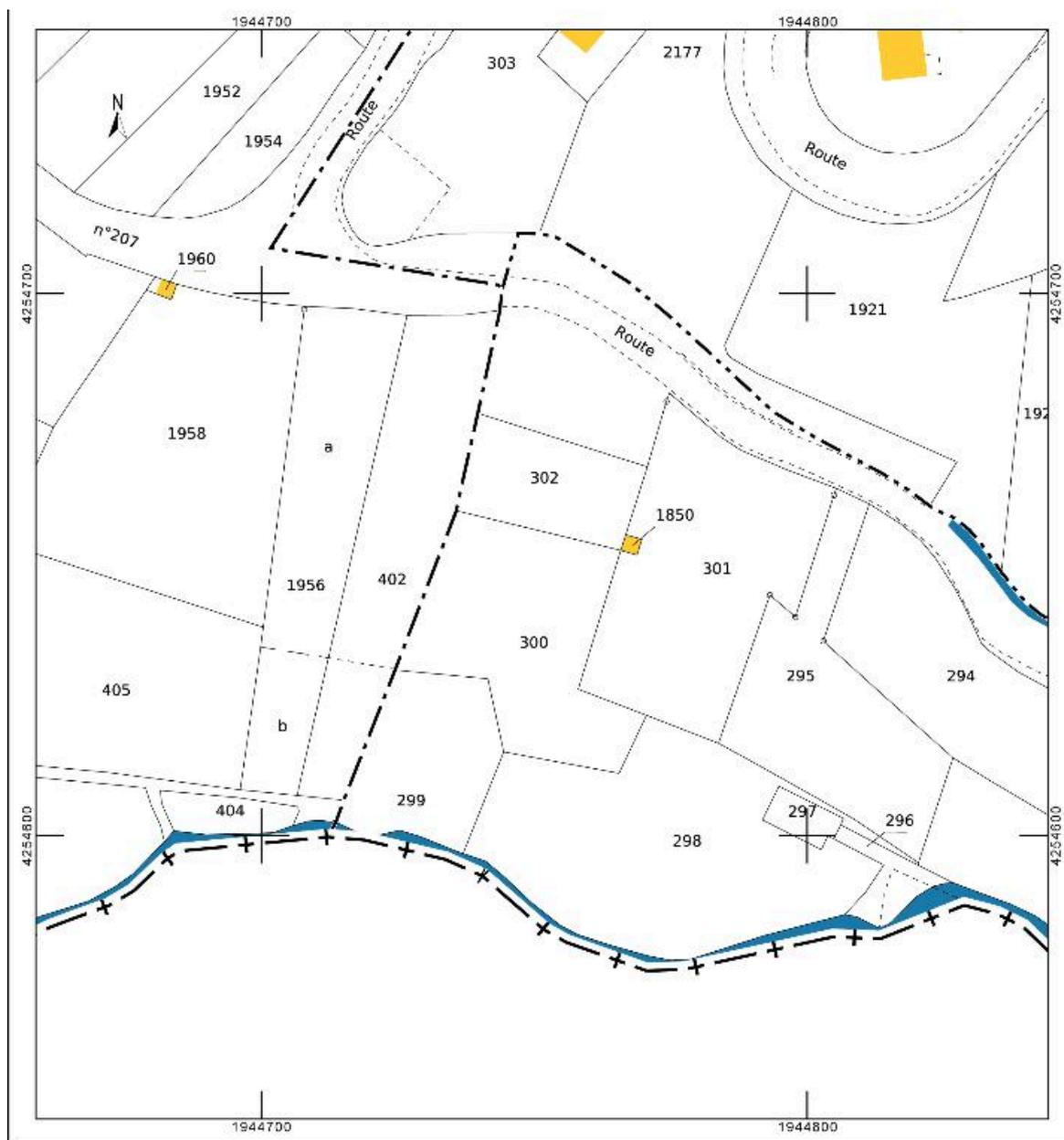
Cadastre rénové, Presle, 1935/1988, Section A, feuille 1 (FR.AD073, 3P 7205).

IVR82_20147302894NUCA

Auteur du document reproduit : Clara Bérelle

© Région Rhône-Alpes, Inventaire général du patrimoine culturel ; © Assemblée des Pays de Savoie ; © Archives départementales de la Savoie

reproduction soumise à autorisation du titulaire des droits d'exploitation



Cadastre actuel, 2014.

IVR82_20147302895NUCA

Auteur du document reproduit : Clara Bérelle

© Ministère des finances, CIDF, Service du cadastre

reproduction soumise à autorisation du titulaire des droits d'exploitation